

Vértices

Alto Metauten

Bigortiga

Cantabarana

Corarea

Cota 378

Cota 458

Cota 464

Cota 506

Cota 581

Cota 586

Depósito Allo

Dicastillo

Etayo

Km. 14

Las Cruces

Luquin

Melonera

Monjardin

Montejurra

Montejurra I

Murieta

Musquilda

Nuestra Señora de Andión

Olejua

Peña Negra

Pito de Ocarin

Ruinas

San Bartolome

San Cristobal

San Gregorio

San Isidro

San Marcos

San Tirso

Santa Cruz

Teja Royá

Valdelaguardia

Zufia

**Total 37 Vértices**

Nº 470

ALTO METAUTEN

Cuarto ORDEN  
ALTITUD  
662.3844

Hoja 1:50.000 nº 172

" 1:5000 nº 1-2

" 1:2.000 nº \_\_\_\_\_

Provincia Navarra

Término Metauten

**DATOS CATASTRALES**

Fecha construcción 1.969

" observación Abril 69

Propietario \_\_\_\_\_

Domicilio \_\_\_\_\_

Polígono 23 Parcela \_\_\_\_\_

Subparcela \_\_\_\_\_

Situación, itinerario y otros datos

Situado 1,500 Kms. al S. de Metauten.

Se llega saliendo de Metauten camino de -  
la ermita de Santa Bárbara. Una vez llegado al  
alto se deja dicho camino y se sigue a la iz---  
quierda por toda la loma, hasta llegar a la se-  
ñal, que está sita a unos 200 m.

Cuesta subir, a pie, unos 10 minutos.

**COORDENADAS**

**GEOGRAFICAS**

Lat. = \_\_\_\_\_

Long. = \_\_\_\_\_

Lat. = \_\_\_\_\_

Long. = \_\_\_\_\_

**PLANAS**

E=x = 571302.223


N=y = 4724368.521

E=x = \_\_\_\_\_

N=y = \_\_\_\_\_

E=x = \_\_\_\_\_

N=y = \_\_\_\_\_



Nº 386

B I O R T I G A

CUARNO ..... ORDEN  
ALTITUD  
554.4755

Hoja 1:50.000 nº 372

Provincia NAVARRA

" 1:5.000 nº 5 - 3

Término ARRONIZ

" 1:2.000 nº

DATOS CATASTRALES

Fecha construcción 1.969

Propietario

Domicilio

" observación JULIO 1.969

Polígono 21 - 40

Parcela Subparcela

Situación, itinerario y otros datos

Lejá situado 2 kms. al sur de Arróniz en lo más alto del monte que lleva su nombre.

Se llega saliendo de Arróniz camino del cementerio, se sigue el camino hasta su fin que llega

en lo más alto del monte donde está la señal.

COORDENADAS

GEOGRAFICAS

Lat. =  
Long. =

Lat. =  
Long. =

PLANAS  
U.T.M.  
E = x = 574.856,676


N = y = 4.734.259,414

E = x =

N = y =

E = x =

N = y =



Nº 587

CANTABRIANA

ORDEN  
ALTITUD  
547.0564

Hoja 1:50.000 nº 172

Provincia NAVARRA

" 1:5.000 nº 5 - 4

Término ARZUANO

" 1:2.000 nº

DATOS CATASTRALES

Fecha construcción 1.967

Propietario

Domicilio

" observación 1.967

Polígono 21 Parcela

Subparcela

Situación itinerario y otros datos

Junto al Km. 19 de la carretera de Allo a Arro-  
nía, sale a la derecha, un camino que después de  
bordear un montículo, nos lleva junto a una casa,  
donde se deja el vehículo. Y desde aquí en 5 minu-  
tos se sube al vértice.

Desde la carretera, se tarda unos 30 minutos  
andando.

COORDENADAS

GEOGRAFICAS

Lat. = 42°34'40",008 N

Long = 2°03'17",770 W

Lat. =

Long =

PLANAS  
U.T.M.

E = x = 577.559.777

N = y = 4.734.446.976

E = x =

N = y =

E = x =

N = y =



Nº 477

CORAREA

Quarto ORDEN  
ALTITUD  
429.7109

Hoja 1:5000 nº 173/172

" 1:5000 nº 1-8

" 1:2000 nº

Fecha construcción: 1.970

" observación Abril 70

Municipio Navarra

Término Cirauqui

DATOS CATASTRALES

Propietario

Domínio

Volúmenes 24 Parcela

Subparcela

Situación, itinerario y otros datos

Desde Cirauqui, por el camino que pasa -  
bajo el cementerio, al S., hasta llegar debajo  
de la última loma de la decha., dando vista al  
rio.

COORDENADAS

GEOGRAFICAS

Lat. =

Long. =

Lat. =

Long. =

PLANAS

E = x = 591355.041

N = y = 4724337.148


E = x =

N = y =

E = x =

N = y =

Corarea



Nº 641

COTA 378

Cuarto ORDEN  
ALTITUD  
379.1630

Hoja 1:50.000 nº 172

Provincia Navarra

" 1:5.000 nº 8-8

Yérmino Miranda de Arga

" 1:2.000 nº \_\_\_\_\_

DATOS CATASTRALES

Fecha construcción 1.969

Propietario \_\_\_\_\_ Domicilio \_\_\_\_\_

" observación Marzo 69

Polígono 40 Parcela \_\_\_\_\_ Subparcela \_\_\_\_\_

Situación, itinerario y otros datos

Situado 9 Kms. al E. de Lerín, en la carretera de Berbinzana.

Se llega hasta el Km. 10 de la citada carretera y desde este punto se continúa por un camino hacia la derecha, que conduce a unas bordas y en el mismo alto, a 50 m., en el límite de una finca, se encuentra el vértice.

El recorrido se hace en Land Rover.

COORDENADAS

GEOGRAFICAS

Lat.= \_\_\_\_\_

Long.= \_\_\_\_\_

Lat.= \_\_\_\_\_

Long.= \_\_\_\_\_

PLANAS

E=x= 593004.358

N=y= 4706904.213

E=x= \_\_\_\_\_

N=y= \_\_\_\_\_

E=x= \_\_\_\_\_

N=y= \_\_\_\_\_



Nº 633

COTA 458

Cuarto ORDEN  
**ALTITUD**  
450.6750

Hoja 1:50.000 nº 172

Provincia Navarra

" 1:5.000 nº 7-1

Término LOS ARCOS

" 1:2.000 nº

**DATOS CATASTRALES**

Fecha construcción 1.969

Propietario \_\_\_\_\_ Domicilio \_\_\_\_\_

" observación Mayo 69

Polígono 32 Parcela \_\_\_\_\_ Subparcela \_\_\_\_\_

Situación, Itinerario y otros datos

Situado 5 Kms. al S. de Los Arcos.

En el Km. 5 de la carretera de Sesma a Ace - do se toma un camino a la izquierda, que llega - hasta un alto a 300 m. de la carretera, en el lí - mite de una finca, dando vista a la carretera; se encuentra allí el vértice.

Recorrido en Land-Rover.

**COORDENADAS**

**GEOGRAFICAS**

Lat. = \_\_\_\_\_  
Long. = \_\_\_\_\_

Lat. = \_\_\_\_\_  
Long. = \_\_\_\_\_

**PLANAS**  
E=x= 568703.077  
N=y= 4709689.343  
E=x= \_\_\_\_\_  
N=y= \_\_\_\_\_  
E=x= \_\_\_\_\_  
N=y= \_\_\_\_\_

COTA 458



Nº 584

COTA 464

Cuarto ORDEN  
**ALTITUD**  
463.8530

Hoja 1:50.000 nº 172  
" 1:5.000 nº 6-1  
" 1:2.000 nº \_\_\_\_\_  
Fecha construcción 1.969  
" observación Abril 69

Provincia Navarra  
Término Los Arcos

**DATOS CATASTRALES**  
Propietario \_\_\_\_\_ Domicilio \_\_\_\_\_  
Polígono 32 Parcela \_\_\_\_\_ Subparcela \_\_\_\_\_

Situación, itinerario y otros datos

Situado 2 Kms. al E. de los Arcos.  
Se sale de Los Arcos camino de Azuelo y a 2 Kms. a la derecha, en el único alto que existe se encuentra el vértice. Del camino al punto se tarda unos 5 minutos.

Recorrido en Land-Rover.

**COORDENADAS**

**GEOGRAFICAS**

Lat. = \_\_\_\_\_  
Long. = \_\_\_\_\_  
Lat. = \_\_\_\_\_  
Long. = \_\_\_\_\_  
**PLANAS**  
E=x = \_\_\_\_\_ 568382.657  
N=y = \_\_\_\_\_ 4713239.409  
E=x = \_\_\_\_\_  
N=y = \_\_\_\_\_  
E=x = \_\_\_\_\_  
N=y = \_\_\_\_\_



Nº 544

COTA 506

Cuarto ORDEN  
ALTIUD  
505.3168

Hoja 1:50.000 nº 172

Provincia Navarra

" 1:5.000 nº 3-6

Término Oteiza

" 1:2.000 nº

DATOS CATASTRALES

Fecha construcción 1.969

Propietario \_\_\_\_\_ Domicilio \_\_\_\_\_

" observación Marzo 69

Polígono 31 Parcela \_\_\_\_\_ Subparcela \_\_\_\_\_

Situación, itinerario y otros datos

Situado 1 Km. al S. de Oteiza de La Solana, en lo último de un cerro que se levanta en este pueblo.

Se sale del pueblo carretera de Tafalla y en el Km. 8 se toma un camino a la derecha y a 500 m. está el vértice.

Recorrido en Land-Rover.

COORDENADAS

GEOGRAFICAS

Lat. = \_\_\_\_\_

Long. = \_\_\_\_\_

Lat. = \_\_\_\_\_

Long. = \_\_\_\_\_

PLANAS

E=x= 585802.649


N=y= 4718330.898

E=x= \_\_\_\_\_

N=y= \_\_\_\_\_

E=x= \_\_\_\_\_

N=y= \_\_\_\_\_



Nº 634

COTA 581

Cuarto ORDEN  
ALTITUD  
572.7350

Hoja 1:50.000 nº 172  
" 1:5.000 nº 6-2  
" 1:2.000 nº \_\_\_\_\_  
Fecha construcción 1.969  
" observación Abril 69


Provincia Navarra  
Término Los Arcos

Propietario \_\_\_\_\_ Domicilio \_\_\_\_\_  
Polígono 40 Parcela \_\_\_\_\_ Subparcela \_\_\_\_\_

DATOS CATASTRALES

Situación, itinerario y otros datos  
Situada 6 Kms. al E. de Los Arcos.  
En una curva situada en el Km. 7 de la carretera de Sesma a Acedo, se toma el camino de la izquierda que conduce a Mendavia; a 2 Kms. de este se toma otro que, situado a la derecha, lleva a Hormata, hasta el mismo alto. De este punto a 200 m. al N., en lo más alto, se encuentra el vértice.  
Recorrido en Land-rover.

COORDENADAS	
GEOGRAFICAS	Lat.= _____ Long.= _____
	Lat.= _____ Long.= _____
PLANAS	E=x= <u>572535.062</u> N=y= <u>4711910.963</u>
	E=x= _____ N=y= _____
	E=x= _____ N=y= _____



Nº 635

COTA 586

Cuarto ORDEN  
ALTIUD  
582.9182

Hoja 1:50.000 nº 172  
" 1:5.000 nº 7-3  
" 1:2.000 nº

Provincia Navarra  
Término Los Arcos

Fecha construcción 1.969  
" observación Mayo 69

Propietario \_\_\_\_\_ Domicilio \_\_\_\_\_  
Polígono 40 Parcela \_\_\_\_\_ Subparcela \_\_\_\_\_  
DATOS CATASTRALES

Situación, itinerario y otros datos  
Situado a 8 Kms. al SE. de Los Arcos.  
En el Km. 10 de la carretera de Sesma a -  
Acedo; a la izquierda se toma un camino que va -  
de Mendavia a Allo y a 5 Kms. está el alto del  
monte; 100 m. al S., en la cota más alta, se en  
cuentra el vértice.  
Recorrido en Land-Rover.

COORDENADAS  
GEOGRAFICAS  
Lat.= \_\_\_\_\_  
Long.= \_\_\_\_\_  
Lat.= \_\_\_\_\_  
Long.= \_\_\_\_\_  
PLANAS  
E=x= 573404.970  
N=y= 4710353.461  
E=x= \_\_\_\_\_  
N=y= \_\_\_\_\_  
E=x= \_\_\_\_\_  
N=y= \_\_\_\_\_



Nº 542

D I C A S T I L L O

Cuarto ORDEN

ALTITUD

Hoja 1:50.000 nº 172

Provincia Navarra

" 1:5.000 nº 172-4-4

Término Dicastillo

" 1:2.000 nº

DATOS CATASTRALES

Fecha construcción 1.969

Propietario

" observación Abr. 1970

Polígono 31 Parcela

Subparcela

Domicilio

Situación, Itinerario y otros datos

Situada 500 m al N de Dicastillo en un cerro bajito.

Se llega saliendo de Dicastillo por la Iglesia del pueblo. Se tarda en llegar andando 10'

COORDENADAS

GEOGRAFICAS

Lat.=

Long.=

Lat.=

Long.=

PLANAS

E=x= 579449.336


N=y= 4716930.412

E=x=

N=y=

E=x=

N=y=



Nº 588

DEPOSITO ALLO

Cuarto ORDEN

ALTITUD

Hoja 1:50.000 nº 172

Provincia Navarra

471.9612

" 1:5.000 nº 172-5-5

Término Allo

" 1:2.000 nº \_\_\_\_\_

DATOS CATASTRALES

Fecha construcción 1.969

Propietario \_\_\_\_\_ Domicilio \_\_\_\_\_

" observación Abr. 1969

Polígono 31 Parcela \_\_\_\_\_ Subparcela \_\_\_\_\_

Situación, Itinerario y otros datos

Situado 4 Km. al NE de Allo en lo más alto del depósito de aguas.

Se sale de Allo camino del molino de Arróniz hasta llegar al depósito de aguas que está a 4 Km.

Recorrido en Land-Rover.

COORDENADAS

GEOGRAFICAS

Lat. = \_\_\_\_\_

Long. = \_\_\_\_\_

Lat. = \_\_\_\_\_

Long. = \_\_\_\_\_

PLANAS

E = x = 582058.547


N = y = 4714267.652

E = x = \_\_\_\_\_

N = y = \_\_\_\_\_

E = x = \_\_\_\_\_

N = y = \_\_\_\_\_



Nº 536

ETAYO

Cuarto ORDEN  
ALTITUD  
719.1435

Hoja 1:50.000 nº 172

" 1:5000 nº 172-3-1

" 1:2.000 nº \_\_\_\_\_

Fecha construcción 1.969

" observación Oct. 1969

Provincia Navarra

Término Etayo

DATOS CATASTRALES

Propietario \_\_\_\_\_ Domicilio \_\_\_\_\_

Polígono 32 Parcela \_\_\_\_\_ Subparcela \_\_\_\_\_

Situación, itinerario y otros datos

Situado 2 Km. al S de Etayo, limita al E con la ermita de San Cristóbal que dista 1 Km.

Se toma el camino de Etayo a Los Arcos, al llegar al alto se deja el camino y se toma una senda a la derecha que sube hasta el alto. Desde el alto se anda unos 15'.

Recorrido en Land-Rover hasta el alto.

COORDENADAS

GEOGRAFICAS

Lat. = \_\_\_\_\_

Long. = \_\_\_\_\_

Lat. = \_\_\_\_\_

Long. = \_\_\_\_\_

PLANAS

E=x= 568314.733

N=y= 4718321.950

E=x= \_\_\_\_\_

N=y= \_\_\_\_\_

E=x= \_\_\_\_\_

N=y= \_\_\_\_\_



Nº 637

KM. 14

Cuarto ORDEN  
ALTITUD  
415.7280

Hoja 1:50.000 nº 172

Provincia Navarra

" 1:5.000 nº 172-6-4

Término Aillo

" 1:2.000 nº

DATOS CATASTRALES

Fecha construcción 1.969

Propietario

Domicilio

" observación Mayo-1969

Polígono 40

Parcela Subparcela

Situación, itinerario y otros datos

Situado a 3 Km. al SO de Aillo en la carretera de Sesma.

Se sale por la carretera de Sesma y en el Km. 14,5, a la izquierda de la carretera a 250 m. se encuentra un pequeño montfoulo y al E de una cabaña está el vértice.

COORDENADAS

GEOGRAFICAS

Lat.=

Long=

Lat.=

Long=

PLANAS

E=x= 579510.583


N=y= 4711848.672

E=x=

N=y=

E=x=

N=y=



Nº 585

L A S C R U C E S

ENCUENTRO ORDEN  
ALTITUD  
624.7073

Hoja 1:5000 n° 272

Provincia NAVARRA

" 1:5000 n° 4 - 2

Término VILLAMAYOR DE MONJARDIN

" 1:2000 n°

DATOS CATASTRALES

Fecha construcción 1.267

Propietario

Domicilio

" observación 1.267

Polígono 21-22-40 Parcela

Subparcela

Situación. Itinerario y otros datos

En lo alto del cerro de Las Cruces. Junto al Km. 53 de la carretera de Pamplona a Logroño y después de pasar un olivar, sale a mano derecha, un camino transitado para un vehículo todo terreno, que pasando junto a tierras de labor, conduce a la falda del monte, aquí se abandona el vehículo y se continúa andando, subiendo en 15 minutos al vértice.

Con terreno seco se puede llegar en land-rover, pero es un poco peligroso.

COORDENADAS

GEOGRAFICAS

S. EUROPEO Lat. = 42° 35' 27", 422 N  
Long = 2° 03' 48", 282 W

Lat. =

Long =

PLANAS  
U.T.M.

E = x = 570.010,361

N = y = 4.715.229,492

E = x =

N = y =

E = x =

N = y =



Nº 539

LUQUIN

Cuarto ORDEN  
ALTITUD  
790.3413

Hoja 1:50000 n° 172  
" 1:5000 n° 3-3  
" 1:2000 n°  
Fecha construcción 1.969  
" observación Junio 69

Provincia Navarre  
Término Luquin

Propietario  
Poligono 31  
Parcela

DATOS CATASTRALES  
Domicilio  
Subparcela

COORDENADAS	
GEOGRAFICAS	Lat. = Long = Lat. = Long = PLANAS E = x = 575116.642 N = y = 4718121.171 E = x = N = y = E = x = N = y =
<p><u>Situación itinerario y otros datos</u></p> <p>Situado 2 Kms. al E. de Luquin, donde comienza la sierra de Montejurra.</p> <p>Se sale de Luquin por la carretera de Arre-llano y al llegar a un portillo (punto más alto) se toma un camino a la izquierda que sube hasta el mismo vértice.</p> <p>Recorrido en Land-Rover.</p>	



Nº 590

MOLONERA

Cuarto \_\_\_\_\_ ORDEN  
ALTITUD  
4040817

Hoja 1:50.000 nº 172

Provincia Navarra

" 1:5.000 nº 6-7

Término Larraga

" 1:2.000 nº \_\_\_\_\_

DATOS CATASTRALES

Fecha construcción 1.969

Propietario \_\_\_\_\_

Domicilio \_\_\_\_\_

" observación Abril 69

Polígono 33

Parcela \_\_\_\_\_ Subparcela \_\_\_\_\_

<p><u>Situación, itinerario y otros datos</u></p> <p>Situado 4 Kms. al O. de Larraga.</p> <p>Se sale de Larraga por el camino que va hacia el corral de Molonera. Al llegar al corral, 200 m. hacia la izquierda y en lo más alto, se encuentra el vértice.</p> <p>Recorrido en Land-Rover.</p>	<p>COORDENADAS</p> <p>GEOGRAFICAS</p> <p>Lat.= _____ Long.= _____</p> <p>Lat.= _____ Long.= _____</p> <p>PLANAS</p> <p>E = x = 591811.159 N = y = 4712570.617</p> <p>E = x = _____ N = y = _____</p> <p>E = x = _____ N = y = _____</p> <p>E = x = _____ N = y = _____</p>
---	--



Nº 538

MONJARDIN

TERCER ORDEN  
ALTITUD  
893.3939

Hoja 1:50000 n° 172

Provincia NAVARRA

" 1:5000 n° 2 - 3

Término VILLANAYOR DE MONJARDIN

" 1:2000 n°

DATOS CATASTRALES

Fecha construcción 1.967

Propietario

Domicilio

" observación 1.967

Polígono 31

Parcela

Subparcela

Situación, itinerario y otros datos

En el ángulo SW de la fortaleza que ocupa todo el alto de Monjardín.

Se parte del pueblo de Villamayor tomando el camino que sube a los depósitos, continuando por él, dando la vuelta al montículo, tomando todas las desviaciones de la izquierda. Donde termina el camino se abaja desde el vehículo todo terreno, subiendo luego a pie por senderos en unos 20 minutos.

COORDENADAS

GEOGRAFICAS

S. EUROPEO Lat. = 42° 58' 05" , 542 N

Long = 2° 06' 19" , 323 W

Lat. =

Long =

PLANAS  
U. T. M.

E = x = 573.353.905

N = y = 4.720.741.888

E = x =

N = y =

E = x =

N = y =



Nº 540

MONTEJURRA

SEGUNDO ORDEN  
ALTITUD  
1044.4021

Hoja 1:50000 n° 272

Provincia NAVARRA

" 1:5000 n° 2 - 4

Término L.L. AYEGUI-ARRIN-DICASTILLO

" 1:2000 n°

DATOS CATASTRALES

Fecha construcción 1.967

Propietario

Domicilio

" observación

Polígono 31

Parcela Subparcela

Situación, itinerario y otros datos

En lo alto del cerro está llamado, al SW de Noto-  
lla. De los tres picos en que termina el cerro, el  
vértice se encuentra en el nda al SW.

Puede subirse desde Ayegui(casino del Via Crucis)  
desde Norantín(casino de las Ermitas), desde Dicasti-  
llo y también desde Arellano.

Desde Dicastillo existe una mala pista por la que  
puede llegarse en vehículo todo terreno hasta muy po-  
cos metros del vértice, en unos 50 minutos.

Para subir a pié es preferible desde Arellano,  
es menos el desnivel y el camino más corto, unos 60  
minutos aproximadamente.

COORDENADAS

GEOGRAFICAS  
S. EUROPEO

Lat. = 42° 37' 50" , 558 N  
Long = 2° 02' 38" , 809 W

Lat. =

Long =

PLANAS  
U.T.M.

E = x = 579,381,568


N = y = 4.720.334,647

E = x =

N = y =

E = x =

N = y =



Nº 541

MONTEJURRA I

Cuarto \_\_\_\_\_ ORDEN  
ALTITUD  
1044.2872

Hoja 1:50.000 nº 172

Provincia Navarra

" 1:5.000 nº 2-4

Término Arellano

" 1:2.000 nº \_\_\_\_\_

DATOS CATASTRALES

Fecha construcción 1.969

Propietario \_\_\_\_\_ Domicilio \_\_\_\_\_

" observación Mayo 69

Polígono 31 Parcela \_\_\_\_\_ Subparcela \_\_\_\_\_


Situación, itinerario y otros datos

Situado 6 Kms. al S. de Estella, en lo alto de la Sierra de San Cipriano y 10 m. al S. del Segundo Orden.

Se llega por el camino que va de Dicastillo a Montejurra.

Recorrido en Land-Rover.

COORDENADAS	
GEOGRAFICAS	Lat. = _____ Long = _____
PLANAS	Lat. = _____ Long = _____
	E = x = 578381.568 N = y = 4720334.647
	E = x = _____ N = y = _____
	E = x = _____ N = y = _____
	E = x = _____ N = y = _____



Nº 469

MURIETA

Cuarto ORDEN  
ALTITUD  
472.8110


Hoja 1: 50.000 n° 172  
" 1: 5.000 n° 1-1  
" 1: 2.000 n°  
Fecha construcción 1.969  
" observación Abril 69

Provincia Navarra  
Término Murieta  
Propietario  
Polígono 31 Parcela

DATOS CATASTRALES  
Domicilio  
Subparcela

Situación, itinerario y otros datos  
Situado 1 Km. al S. de Murieta, en el centro de la recta que forma con Legarra.  
Se sale de Murieta por carretera de Oco; a 1.500 m. se toma un camino hacia la derecha y 20 m. antes de llegar al río, entre dos fincas que lindan con el camino, hay un canal donde se encuentra el vértice.  
Recorrido en Land-Rover.

COORDENADAS  
GEOGRAFICAS  
Lat. =  
Long =  
Lat. =  
Long =  
PLANAS  
E = x = 568800.637  
N = y = 4722252.124  
E = x =  
N = y =  
E = x =  
N = y =



Nº 475

MUSQUILDA

Cuarto \_\_\_\_\_ ORDEN  
ALTITUD  
562.4856

Hoja 1: 50.000 nº 172  
" 1: 5.000 nº 1-5  
" 1: 2.000 nº \_\_\_\_\_  
Fecha construcción 1.969  
" observación Abril 69

Provincia Navarra  
Término Villatuerta

Propietario \_\_\_\_\_ Domicilio \_\_\_\_\_  
Polígono 31 Parcela \_\_\_\_\_ Subparcela \_\_\_\_\_

DATOS CATASTRALES

Situación, itinerario y otros datos  
Situado 1.500 m. al S. de Villatuerta, en el centro de la montaña que lleva este mismo nombre.  
Se toma un camino que conduce a Mendigo-rría y a 1 Km. se llega a la falda del monte. Se continúa campo a través, y se sube hasta el vértice, después de andar unos 20 minutos.

COORDENADAS  
GEOGRAFICAS  
Lat. = \_\_\_\_\_  
Long = \_\_\_\_\_  
Lat. = \_\_\_\_\_  
Long = \_\_\_\_\_  
PLANAS  
E = x = 583540.208  
N = y = 4722888.329  
E = x = \_\_\_\_\_  
N = y = \_\_\_\_\_  
E = x = \_\_\_\_\_  
N = y = \_\_\_\_\_



Nº 591

NTA. SRA. DE ANDIÓN

Cuarto \_\_\_\_\_ ORDEN  
ALTITUD  
397.0729

Hoja 1:50.000 n° 173  
" 1:5.000 n° 4-8  
" 1:2.000 n° \_\_\_\_\_  
Fecha construcción 1.969  
" observación Abril 69

Provincia Navarra  
Término Andión  
Propietario \_\_\_\_\_  
Polígono 33

DATOS CATASTRALES  
Domicilio \_\_\_\_\_  
Parcela \_\_\_\_\_  
Subparcela \_\_\_\_\_

<u>Situación. Itinerario y otros datos</u>		COORDENADAS	
<p>Situado 1 Km. al S. de Andión, en lo más alto de la sierra donde se encuentra dicha ermita.</p> <p>Se toma en Andión el camino que lleva hasta la ermita. De aquí se continúa campo a través en dirección S., hasta lo más alto donde hay un cortado desde el que se divisa el río.</p>		GEOGRAFICAS	
		Lat. = _____	
		Long. = _____	
		Lat. = _____	
		Long. = _____	
		PLANAS	
		E = x = _____	N = y = _____
		E = x = _____	N = y = _____
		E = x = _____	N = y = _____

N.S. DE ANDION



Nº 537

OLEJUA

Cuarto ORDEN  
ALTITUD  
699.2329

Hoja 1:50.000 nº 172

Provincia Navarra

" 1:5.000 nº 3-2

Término Olejua

" 1:2.000 nº

DATOS CATASTRALES

Fecha construcción 1.969

Propietario

Domicilio

" observación Abril 69

Polígono 31

Parcela Subparcela

Situación, itinerario y otros datos

Situado 1.500 m. al SE. de Olejua, en un -  
alto que rodea la carretera para llegar al pue--  
blo.

Desde el Km. 7 de la carretera de Ancín a  
San Adrián se sube andando hasta lo alto del mon  
te, donde se encuentra el vértice.

No hay camino. Se tarda unos 10 minutos.

COORDENADAS

GEOGRAFICAS

Lat.=

Long.=

Lat.=

Long.=

PLANAS

E = x = 571001.164



N = y = 4719153.919

E = x =

N = y =

E = x =

N = y =



No 473

PEÑA NEGRA

Cuarto ORDEN  
ALTITUD  
642.1080

Hoja 1:50.000 n° 172

Provincia Navarra

" 1:5.000 n° 1-4

Término Ayegui

" 1:2.000 n°

DATOS CATASTRALES

Fecha construcción 1.969

Propietario

" observación Abril 69

Polígono 31 Parcela

Subparcela

Situación, itinerario y otros datos

Situado 3 Km. al O. de Ayegui, en el punto más alto del monte.

Se sale del citado pueblo por el N.; se sigue por un camino que pasa por una yesera y que continúa hasta la falda del monte. De aquí se sube, andando, al alto, donde se encuentra situado el vértice.

Se tarda en hacer el recorrido, desde que se deja el vehículo, unos 15 minutos.

COORDENADAS	
GEOGRAFICAS	Lat.= Long.=
	Lat.= Long.=
PLANAS	E=x = 580232.024 N=y = 4726317.131
	E=x = N=y =
	E=x = N=y =
	E=x = N=y =



Nº 638

PITO DE OCARIN

Cuarto \_\_\_\_\_ ORDEN  
ALTITUD  
422,3398

Hoja 1:50.000 n° 172  
" 1:5.000 n° 7-5  
" 1:2.000 n° \_\_\_\_\_

Provincia Navarra  
Término Allo

Fecha construcción 1.969  
" observación Mayo 69

Propietario \_\_\_\_\_ Domicilio \_\_\_\_\_  
Polígono 40 Parcela \_\_\_\_\_ Subparcela \_\_\_\_\_  
DATOS CATASTRALES

<u>Situación, itinerario y otros datos</u>		COORDENADAS	
<p>Situado 4,5 Kms. al SE. de Allo, en el mismo alto denominado con este nombre.</p> <p>Se sale de Allo por la carretera de Lerín. Del Km. 26,500 se continúa por la izquierda, pasando por unos matorrales. A 300 m. está el vértice.</p>		GEOGRAFICAS	
		Lat.=	_____
		Long.=	_____
		Lat.=	_____
		Long.=	_____
		PLANAS	E = x = 582203.280
	E = x = _____	N = y = _____	
	E = x = _____	N = y = _____	
	E = x = _____	N = y = _____	



Nº 639

R U I N A S

Cuarto ORDEN  
ALTITUD  
440,6074

Hoja 1: 50.000 n° 172  
" 1:5.000 n° 8-6  
" 1:2.000 n° \_\_\_\_\_  
Fecha construcción 1.969  
" observación Mayo 69

Provincia Navarra  
Término Lerín  
Propietario \_\_\_\_\_  
Polígono 40 Parcela \_\_\_\_\_

DATOS CATASTRALES  
Domicilio \_\_\_\_\_  
Subparcela \_\_\_\_\_

COORDENADAS	
GEOGRAFICAS	Lat.= _____
	Long.= _____
PLANAS	Lat.= _____
	Long.= _____
	E = x = <u>587431.830</u>
	N = y = <u>4707353.674</u>
	E = x = _____
	N = y = _____
	E = x = _____
	N = y = _____

Situación, itinerario y otros datos

Situado 4 Kms. al N. de Lerín. Se llega - hasta el Km. 2,500 de la carretera Lerín - Berbinza na. De aquí se toma el camino de Moncayuelo y a 4 Kms. se encuentra la falda del monte. Hasta -- aquí se hace el recorrido en Land-Rover y se con tinúa a pie. En 5 minutos andando se llega al - vértice.



Nº 589

S. BARTOLOME

PRIMER ORDEN

Hoja 1: 50.000 n° 172

Provincia NAVARRA

" 1: 5.000 n° 6 - 7

Término OTEIZA

" 1: 2.000 n°

DATOS CATASTRALES

Fecha construcción

Propietario Domicilio

" observación

Holigón 53 Parcela Subparcela

Situación, itinerario y otros datos

Está junto a una casa de guardas de la posesión de Baigorri, de la que es propietario el Sr. Duque de Alba.

El acceso al mismo se realiza desde Oteiza, siendo necesarios los servicios de un guía por el gran número de caminos existentes, no siendo visible la señal hasta estar muy próximo a ella.

COORDENADAS

GEOGRAFICAS

S. EUROPEO Lat. = 42° 53' 51", 978 N

Long. = 1° 56' 06", 522 W

Lat. =

Long. =

PLANAS  
U. T. M.

E = x = 587.409,545

N = y = 4.713.082,146

E = x =

N = y =

E = x =

N = y =



San Bartolomé

172

Nº 476

SAN CRISTOBAL

TERCER ORDEN

ALTITUD

Hoja 1:50.000 n° 172

Provincia NAVARRA

" 1:5.000 n° 1 - 7

Término CIRAUQUI

" 1:2.000 n°

DATOS CATASTRALES

Fecha construcción 1.967

Propietario

Domicilio

" observación MAYO 1.969

Holígono 24 - 31 Parcela

Subparcela

Situación, itinerario y otros datos

Está en la arista del tejado de la ermita de San Cristobal. El acceso se realiza pasado el Km. 32 de la carretera de Pamplona a Logroño sale a la izquierda un camino que atravesando un puente sube hacia el monte. Se sigue hasta tomar la primera desviación a mano derecha hasta el portillo, aquí se toma una senda a mano derecha que nos lleva hasta el vértice. Hasta el portillo se puede ir en cualquier vehículo y de ahí en adelante en Land-Rover.

COORDENADAS

GEOGRAFICAS

S. EUROPEO Lat. = 42° 39' 11", 068 N

Long = 1° 55' 07", 163 W

Lat. =

Long =

PLANAS  
U.T.M.

E = x = 588.637,282

N = y = 4.722.941,942

E = x =

N = y =

E = x =

N = y =



San Cristobal

172

Nº 543

SAN GREGORIO

Cuarto ORDEN  
ALTITUD  
485,2720

Hoja 1:50.000 n° 172

" 1:5.000 n° 3-5

" 1:2.000 n° \_\_\_\_\_

Fecha construcción 1.969

" observación Abril 69

Provincia Navarra

Término Morentin

DATOS CATASTRALES

Propietario \_\_\_\_\_ Domicilio \_\_\_\_\_

Polígono 31 Parcela \_\_\_\_\_ Subparcela \_\_\_\_\_

Situación, itinerario y otros datos

Situado 500 m. al SO. de Morentin, junto a la ermita de San Gregorio, 20 m. al S.

Se sale de Morentin camino de Baigorri.

En el primer cruce hacia la izquierda se llega a la ermita.

Recorrido en Land-Rover.

COORDENADAS

GEOGRAFICAS

Lat.= \_\_\_\_\_

Long.= \_\_\_\_\_

Lat.= \_\_\_\_\_

Long.= \_\_\_\_\_

PLANAS

E = x = \_\_\_\_\_ 581469.977


N = y = \_\_\_\_\_ 4717758.297

E = x = \_\_\_\_\_

N = y = \_\_\_\_\_

E = x = \_\_\_\_\_

N = y = \_\_\_\_\_



Nº 636

SAN ISIDRO

Cuarto ORDEN  
ALTITUD  
432,1921

Hoja 1:50.000 n° 172

Provincia Navarra

" 1:5.000 n° 6-3

Término Dicastillo

" 1:2.000 n° \_\_\_\_\_

DATOS CATASTRALES

Fecha construcción 1.969

Propietario \_\_\_\_\_

Domicilio \_\_\_\_\_

" observación Junio 69

Polígono 40

Subparcela \_\_\_\_\_

<u>Situación, itinerario y otros datos</u>		COORDENADAS	
<p>Situado 5 Kms. al O. de Allo.</p> <p>En el Km. 19,200 de la carretera de Allo a Arroniz se toma un camino hacia la derecha y que, atravesando el campo, llega al "Corral del Sordo". En el mismo alto, a 40 m. al N. se encuentra el vértice.</p> <p>Recorrido en Land-Rover.</p>		<p>GEOGRAFICAS</p> <p>Lat.= _____</p> <p>Long.= _____</p> <p>Lat.= _____</p> <p>Long.= _____</p> <p>PLANAS</p> <p>E = x = _____</p> <p>N = y = _____</p> <p>E = x = _____</p> <p>N = y = _____</p> <p>E = x = _____</p> <p>N = y = _____</p>	
		<p>576407.232</p> <p>4711887.120</p>	



Nº 640

SAN MARCOS

ENCUENTRO ORDEN  
ALTITUD  
528,1414

Hoja 1: 50.000 n° 372

Provincia NAVARRA

" 1:5.000 n° 7 - 7

Término IARRAGA

" 1:2.000 n°

DATOS CATASTRALES

Fecha construcción 1.967

Propietario

Domicilio

" observación 1.968

Polígono 33

Parcela Subparcela

Situación, itinerario y otros datos

Se parte de Lerín por la carretera que va hacia IARRAGA y una vez pasado el cruce con la carretera que va a Berbizana, se toma a mano izquierda un camino que pasando por unos parajes, sube barranco arriba hacia el monte. Al llegar a un chozo de piedra, se crusa el riachuelo y se abandona el camino principal, subiendo ya por un mal camino monte arriba, hasta el vértice. Con terreno seco se llega en Land-dover, en caso contrario desde el riachuelo, andando en 30 minutos.

COORDENADAS

GEOGRAFICAS

S. EUROPEO  
Lat. = 42° 51' 43" , 208 N  
Long = 1° 55' 50" , 547 W

Lat. =

Long =

PLANAS  
U.T.M.

E = x = 557.823,939

N = y = 4.709.114,721

E = x =

N = y =

E = x =

N = y =



Nº 545

SAN TIRSO

Cuarto ORDEN  
ALTITUD  
452.4669

Hoja 1: 50.000 nº 172

Provincia Navarra

" 1: 5.000 nº 4-7

Término Oteiza

" 1: 2.000 nº

DATOS CATASTRALES

Fecha construcción 1.969

Propietario

Domicilio

" observación Junio 69

Polígono 31

Parcela

Subparcela

Situación, itinerario y otros datos		COORDENADAS	
<p>Situado 6 Kms. al E. de Oteiza de la Solana.</p> <p>Del Km. 10 de la carretera que va a Tafalla se toma el camino de la ermita de San Tirso; Se sigue hasta llegar a una cañada y se continúa por la cañada, hacia la derecha, a 500 m. se encuentra el vértice en la izquierda.</p>		Lat. =	
		Long =	
		Lat. =	
		Long =	
		E = x =	590373.802
		N = y =	4717618.963
		E = x =	
		N = y =	
		E = x =	
		N = y =	

GEOGRAFICAS

PLANAS



Nº 546

S T A. C R U Z

TERCER ORDEN

ALTITUD

Hoja 1:50.000 n° 172

Provincia NAVARRA

" 1:5.000 n° 3-8

Término MAÑERU

" 1:2.000 n°

DATOS CATASTRALES

Fecha construcción 1.967

Propietario

Domicilio

" observación 1.967

Polígono 24-31-53 Parcela

Subparcela

Situación, itinerario y otros datos

Desde Mendigorria, tomando la carretera que va hacia Larraga, y a 1 Km. de trayecto aproximadamente, se toma a mano derecha, la desviación a Muruzabal de Andión, atravesando un puente romano. Se recorren unos 500 m. y se toma otra desviación, a mano derecha, bastante marcada con grava, que sube barranco arriba, durante 2 Kms. aproximadamente, hasta llegar a un alto donde se toma otro camino a mano derecha, que monte arriba, y sorteando fincas se llega al alto. Se puede llegar en Land-Rover, si el terreno está seco.

COORDENADAS

GEOGRAFICAS

S. EUROPEO Lat. = 42° 37' 50", 920 N

Long = 1° 51' 55", 401 W

Lat. =

Long =

PLANAS  
U. T. M.

E = x = 593.036,780

N = y = 4.720.526,898

E = x =

N = y =

E = x =

N = y =



Nº 679

TEJA ROYA

Cuarto \_\_\_\_\_ ORDEN  
ALTITUD  
531.5346


Hoja 1:50.000 nº 172  
" 1:50.000 nº 6-1  
" 1:2.000 nº \_\_\_\_\_  
Fecha construcción 1.969  
" observación Julio 69

Provincia Navarra  
Término Los Arcos  
Polígono 40 Parcela \_\_\_\_\_

DATOS CATASTRALES  
Propietario \_\_\_\_\_ Domicilio \_\_\_\_\_  
Subparcela \_\_\_\_\_

Situación, itinerario y otros datos  
Situado 7 Kms. al S. de Los Arcos, en el -  
punto más alto de Teja Roya.  
Se sale de Los Arcos por la carretera de -  
Sesma y en una curva situada en el Km. 7, se to-  
ma un camino hacia la derecha y que conduce de -  
Imaz a Irache. A 1 Km. se llega a la falda del -  
monte y de aquí, andando, se llega al vértice en  
unos 10 minutos.

COORDENADAS  
GEOGRAFICAS  
Lat. = \_\_\_\_\_  
Long. = \_\_\_\_\_  
Lat. = \_\_\_\_\_  
Long. = \_\_\_\_\_  
PLANAS  
E = x = 569218.864  
N = y = 4707553.675  
E = x = \_\_\_\_\_  
N = y = \_\_\_\_\_  
E = x = \_\_\_\_\_  
N = y = \_\_\_\_\_



Nº 632

VALDELAGUARDIA

SEGUNDO ORDEN

ALTITUD

Hoja 1: 50.000 n° 172

Provincia NAVARRA

583,5071

" 1: 5.000 n° 8 - 1

Término LOS ARCOS

" 1: 2.000 n°

DATOS CATASTRALES

Fecha construcción 1.967

Propietario

Domicilio

" observación

Holígono 32

Parcela Parcela Subparcela

Situación, itinerario y otros datos

Está situado en la sierra de la Rad en la loma llamada Valdelaguardia.

Desde el pueblo de Los Arcos se sale por la carretera local de Iodosa a los Arcos y a 4 Kms. de éste último sale por su margen E el camino de Reguillo que atraviesa sin puente el cauce del río Odón y se une con el camino llamado de Mendavia. Continuando por éste unos 400 ó 500 mts. se vé al E y a unos 200 mts. al vértice situado en terreno de labor.

El trayecto desde la carretera es de unos 4 Kms. y sólo puede hacerse con un vehículo todo terreno y en tiempo húmedo ni con eso.

COORDENADAS

GEOGRAFICAS  
S. EUROPEO

Lat. = 42° 31' 00" , 524 N

Long. = 2° 11' 08" , 528 W

Lat. =

Long. =

U. T. M.  
PLANAS

E = x = 566.893,015


N = y = 4.707.565,398

E = x =

N = y =

E = x =

N = y =



Nº 471

Z U P I A

Cuarto ORDEN  
ALTITUD  
565,5895

Hoja 1:50.000 nº 172  
" 1:5000 nº 172-1-3  
" 1:2.000 nº \_\_\_\_\_  
Fecha construcción 1.969  
" observación Mayo-1969

Provincia Navarra  
Término Zúfia  
Propietario \_\_\_\_\_  
Polígono 31 Parcela \_\_\_\_\_

DATOS CATASTRALES  
Domicilio \_\_\_\_\_  
Subparcela \_\_\_\_\_

COORDENADAS	
GEOGRAFICAS	
Lat. =	_____
Long. =	_____
Lat. =	_____
Long. =	_____
PLANAS	
E = x =	573922.201
N = y =	4723784.196
E = x =	_____
N = y =	_____
E = x =	_____
N = y =	_____

Situación, itinerario y otros datos

Situado 1 Km. al S de Zúfia en la cota más alta de ese lugar.

Se sale de Zúfia por el camino de las palomeras que están a 10 m. del vértice.

Recorrido en Land-Rover.

